

УДК 904: 72(0)470.26

Кулаков В.И., доктор исторических наук, Институт археологии РАН (Россия)

ПРУССКИЕ ГОРОДИЩА В ИСТОРИИ ЯНТАРНОГО КРАЯ¹

В эпоху раннего средневековья в Янтарном крае, на западной окраине балтского мира пруссы создали четыре типа укрепленных поселений – городищ, имевших в соответствии с особенностями своей фортификации различное предназначение. Тем не менее многообразие типов прусских раннесредневековых городищ не оказало положительного для пруссов влияния на ход военных действий в процессе орденской агрессии на западную окраину земли балтов. Городища типа А, являвшиеся, судя по их расположению, центрами прусских волостей (polka) в доорденское время, в первую очередь подвергались ударам орденских войск. Таким образом Тевтонский Орден надеялся, разрушив прусскую территориально-административную систему и покорить Самбию. Его планы, к сожалению, реализовались.

Ключевые слова: юго-восточная Балтия, городища, Тевтонский Орден

DOI: 10.22281/2413-9912-2020-04-02-45-53

Прусские укрепленные поселения эпохи раннего средневековья долгое время не привлекали внимание европейских археологов. Лишь лейтенант 33 Торнского пехотного полка топограф Иоганн Михаэль Гизе в 1826 г. составил краткий перечень прусских укрепленных поселений и создал альбом их схематических изображений [11, S. 69], ныне хранящийся в Гердер-Институте (Марбург). В предвоенное время основной массив этих памятников археологии, лишь в малой степени охваченных раскопками (точнее – шурфовками – 11, S. 74, 75), был подвергнут археологическим разведкам, результаты которых были опубликованы в виде краткой сводки Гансом Кромме (рис. 1). В 1947-1951 гг. Ф.Д. Гуревич провела небольшие раскопки малой площадки городища Сгаам/Грачёвка [1, с. 419-432]. С тех пор укрепленные поселения раннесредневековых пруссов не привлекали внимание отечественных исследователей.

В начале XX в. для территории Эстонии А.М. Тальгрэн выделил четыре типа городищ, обозначив в виде типобразующих признаков величину и форму возвышенности, занятой городищем [13, S. 160-163]. Очевидно, принимая типологию А.М. Тальгрена, Ф.Д. Гуревич отметила, что по масштабу своих фортификационных сооружений прусские городища выделяются среди укрепленных поселений раннесредневековой Балтии [1, с. 362].

В 1994 г. автор этих строк предложил типологию прусских раннесредневековых городищ, сведя их в 4 типа: А – мысовые

городища, Б – городища-святилища кольцевой планиграфии (по Эд. Штурмсу – Alkhügel), В – городища с множественными валами, Г – городища с двумя площадками (рис. 2). Размеры городищ для их типологии значения не имели. Большая часть этих городищ существовала в XIII в., и, используя пруссами в ходе войны с крестоносцами, оказалась фрагментарно упомянута в «Прусской хронике» Петра из Дусбурга. Польский коллега Мирослав Хоффманн недавно опубликовал работу посвященную истории изучения прусских городищ. К сожалению, польский коллега не избежал фактологических ошибок: он представил план городища Schloßberg/Бочаги как план городища Tam-mowischken/Тимофеевка [12, рис. 5].

Послевоенная германская археология практически не затрагивала проблему изучения прусских городищ. Лишь в 2009 г. Антье Вендт опубликовала дипломную (?) работу, посвященную городищам Самбии. В ней автор бездоказательно связала сооружение укрепленных поселений в центре прусского племенного ареала среднего и позднего железного века с эпохами бронзы и римского влияния [14, S. 156-162]. Тем не менее молодая исследовательница впервые сопоставила археологические данные о прусских городищах с информацией письменных источников [14, S. 160].

Далеко не все городища, как, например, Balga-2 (рис. 3), Girmov (рис. 4), Conovedit (рис. 5) (все – тип А), были взяты

¹ Краткая версия статьи была опубликована в: Кулаков В.И., 2019. Прусские городища по данным письменных и фольклорных источников // Восточная Европа в древности и средневековье. Ранние этапы урбанизации. М.: Институт всеобщей истории РАН, с. 156, 157.

крестоносцами после надлежащей осады. Городище Lenzenberg (тип А, сдан без боя ?) стало местом предательского сожжения прусских нобилей крестоносцами [7, с. 91]. Об обороне прусского городища Twangste (тип А), рядом с которым в 1255 г. был заложен замок Konuigsberg [7, с. 85], нам ничего неизвестно. Городища Partegal и Schneckenberg (тип А) были сооружены после 1239 г. пруссами (первое) и крестоносцами (второе) в ходе осады замка Balga [7, с. 60, 61]. Некоторые городища (например – Taplacken/Талпаки) вообще оказались недостроенными, особенно – в восточной части совр. Калининградской области.

Таким образом, опорными пунктами прусского сопротивления крестоносной агрессии были исключительно городища типа А, количественно преобладающие в массиве укрепленных поселений юго-восточной Балтии. Уже на первом этапе завоевания Орденом земли пруссов (1233-1249 гг.) орденские войска успешно и достаточно оперативно штурмовали и захватывали прусские городища [6, с. 70], оборонительные сооружения которых в лучшем случае состояли из вала и рва. На площадках этих городищ, не превышавших своей площадью 10000 кв. м, не могло поместиться количество воинов, возможное для победоносной для пруссов обороны городища. Более того, как известно, оборонительная тактика (характерная для пруссов в борьбе с крестоносцами) никогда не приводила к победе.

Как уже упоминалось, городища типа А сооружались пруссами в XIII в. для осады орденских укреплений. При этом действия пруссов, не предпринимавших полное окружение (т.е. блокаду) орденских замков, тем самым были обречены на неудачу. Примечательно то, что и в позднейших прусских легендах упоминаются лишь городища указанного типа. Как правило, к герою легенды на площадке городища являлось некое inferнальное существо, пытавшееся вступить с человеком в контакт [3, с. 152]. К городищам типа А относится и центральное святилище пруссов (совр. Schloßberg/Бочаги – 5, с. 23, 24), укрепления

которого носили не фортификационный, а сакральный характер (рис. 6, 7). В описании событий сер. XIII в. упоминается городище типа В (место сбора прусского ополчения) Girmov [7, с. 293] (рис. 8), ставшее, очевидно, местом первой битвы между крестоносцами и пруссами в ходе второго похода орденских войск на Самбию. Второе городище типа В – Ekritten/Ветрово, бездоказательно обозначенное А. Вендт как Herrschersitz (нем. «Место-пребывание властителя» - 14, S. 164), упоминается Петром из Дусбурга в сюжете о сражениях вокруг Rudau в конце 1254 г. как прусский «лагерь» [8, S. 103]. Собственно, временным лагерем для собравшегося здесь прусского ополчения и было городище Nogympte близ Ekritten/Ветрово, обладающее сохранившимися по сей день мощными валами и значительным культурным слоем, заполненным остатками горения – свидетельством уничтожения располагавшихся на площадке городища построек в результате поражения пруссов в битве с орденскими войсками. В прусских легендах это городище считалось местом проведения языческих жертвоприношений [8, S. 103]. Также городище типа В, известное по данным фольклора под именем Galtgarben (близ Kumehnen/Кумачёво), в прусских легендах считалось местом расположения храма бога Лиго, на самом деле не входившего в прусский пантеон. С этим городищем связана романтическая история о несчастной любви, завершившейся вполне трагически [3, с. 201].

Таким образом, можно заключить, что многообразие типов прусских раннесредневековых городищ не оказало положительного для пруссов влияния на ход военных действий в процессе орденской агрессии на западную окраину земли балтов. Городища типа А, являвшиеся, судя по их расположению (рис. 8), центрами прусских волостей (polka) в доорденское время, в первую очередь подвергались ударам орденских войск. Таким образом Тевтонский Орден надеялся, разрушив прусскую территориально-административную систему и покорить Самбию. Его планы, к сожалению, реализовались.

Список литературы

1. Гуревич Ф.Д. Из истории юго-восточной Прибалтики в I тысячелетии н.э. (по материалам Калининградской области) // Древности северо-западных областей РСФСР в I

тысячелетии н.э., МИА-76, М.-Л.: Издательство Академии наук СССР, 1960. - С. 328-451.

2. Кулаков В.И. Пруссy (V-XIII вв.), М.: «Геоэко», 1994 - 214 С.

3. Кулаков В.И. От Восточной Пруссии до Калининградской области, Калининград: «Бизнес-Контакт», 2002 - 287 С.

4. Кулаков В.И. История Пруссии до 1283 г., М.: «Индрик», 2003 - 364 С.

5. Кулаков В.И. Памятники археологии // Каталог объектов культурного наследия Калининградской области. Т. IV. Памятники археологии. Памятники искусства. Город Калининград, Калининградская области, М.: АНО «Научно-информационный издательский центр», 2005 – С. 9-98.

6. Пашуто В.Т. Борьба прусского народа за независимость (до конца XIII в.) // История СССР, № 6, М., 1958 - С. 54-81.

7. Петр из Дусбурга. Хроника земли Прусской, М.: Научно-издательский центр «Ладомир», 1997 - 383 С.

8. Crome H. Der “Hünenberg” bei Ekriten, die alte Preußenburg Nogympte // Altpreußen. Jg. 1, H. 2, Königsberg, 1935 - S. 101-103.

9. Crome H. Führer zu den frühgeschichtlichen Burgwällen im Samlande // Prussia, Bd. 34, Königsberg, 1940 - S. 5-82.

10. Crome H., Grunert W. Verzeichnis vor- und frühgeschichtlicher Wehranlagen in westlichen Nadrauen // Zeitschrift der Altertumsgesellschaft Insterburg, H. 21, Insterburg: Altertumsgesellschaft, 1937 - S. 1-11.

11. Gaerte W. Burgwallforschung in Ostpreußen // Altpreußen, Jg. 1, H. 1, 1935 - S. 69-76.

12. Hoffmann M. Inwentaryzacje złożeń obronnych na ziemiach pruskich w pierwszej połowie XIX w. // Opusculum Archaeologica opera dedicate in professorem Thaddeum Malinowski, Zielona Góra: Uniwersytet Zielonogórski, 2007 - S. 149-169.

13. Tallgren A.M. Zur Archäologie Eestis, Bd. II, Von 500 bis zum etwa 1250. Dorpat/Tartu: Mattiesen C., 1925 - 204 S.

14. Wendt A. Die Burgwälle des Samlandes // The Reception of Medieval Europe in the Baltic Sea Region. Visby: Gotland University Press, 2009 - S. 143-167.

Архивные материалы

15. Архив ИА РАН, Ф.1, Кулаков В.И., Отчет о работе Балтийской экспедиции в 1983 г., № 9919.

Подписи к рисункам



Рис. 1. Раннесредневековые прусские городища Самбии, обследованные Г. Кrome [9, S. 82].

Рисунок Г. Кrome, обработка В. Хорн.

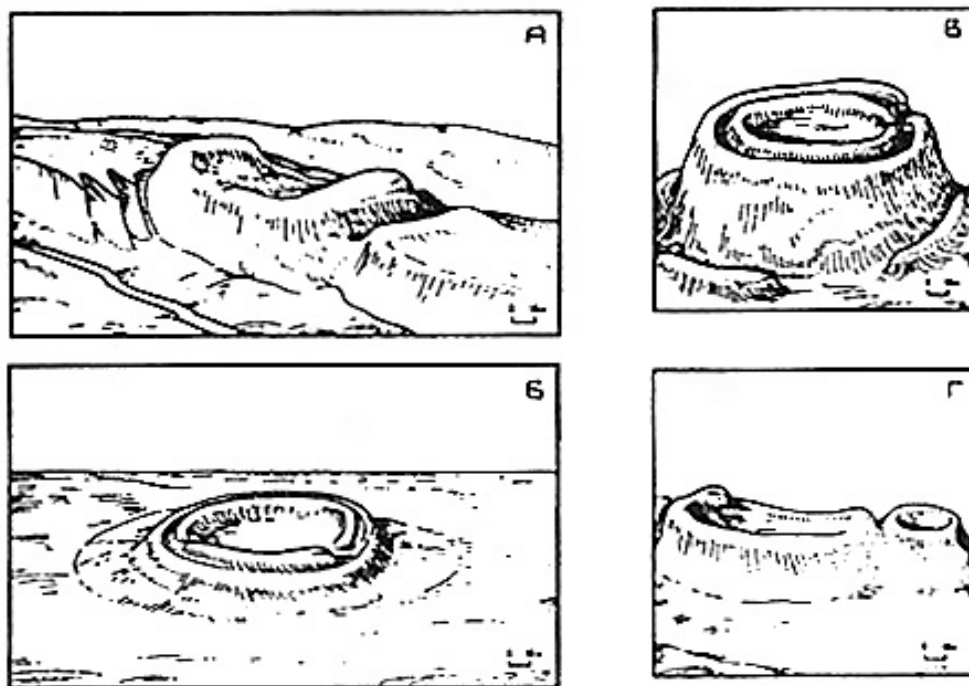


Рис. 2. Типы прусских городищ (Кулаков В.И., 1994, рис. 37).

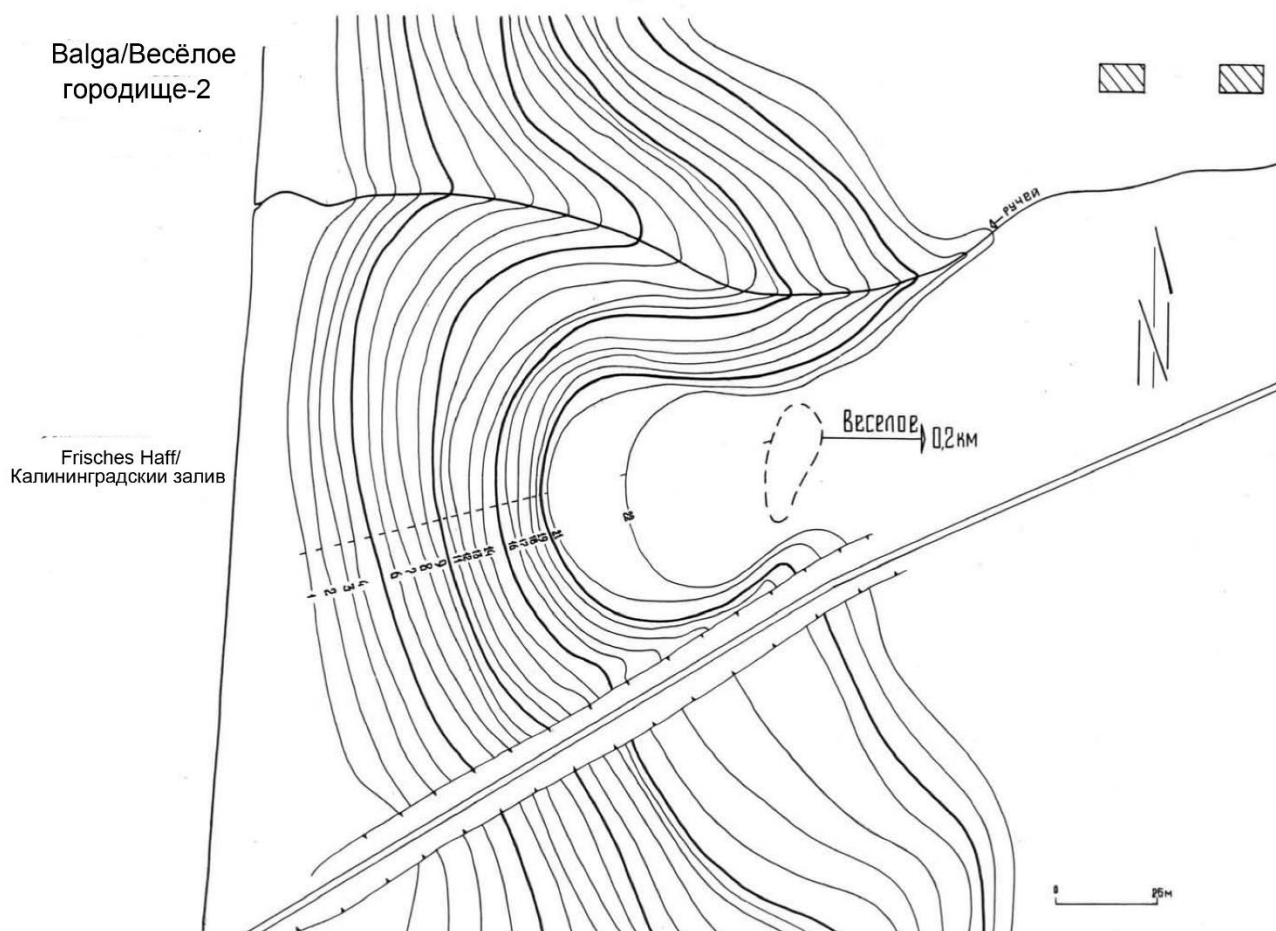


Рис. 3. Balga/Vesëloe, городище-2 Balga/Vesëloe [15, № 9919].

Germau/Русское
городище-2 Grosse Hausen

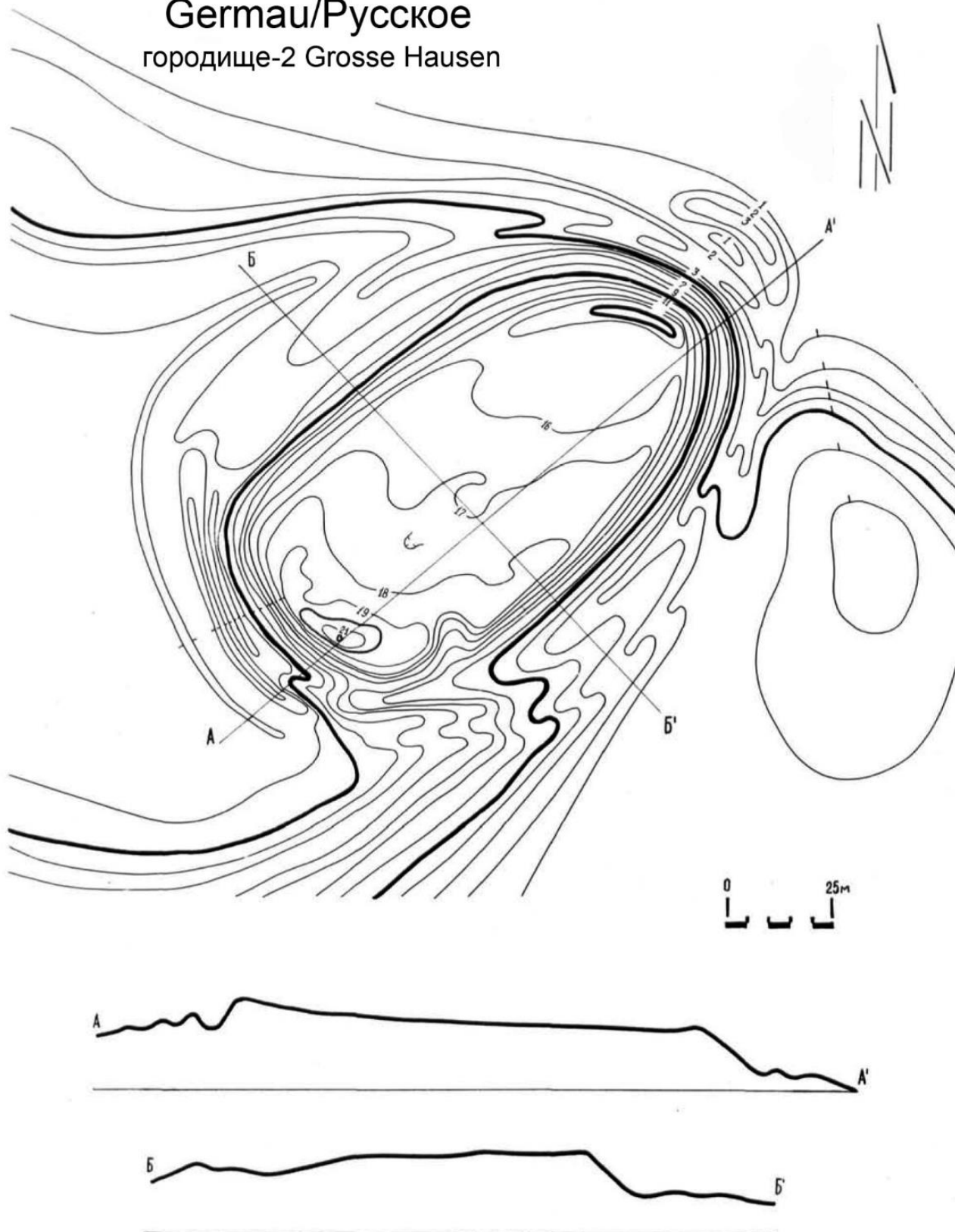


Рис. 4. Екриттен/Ветрово (Сиренево), городище Noqumpte [5, с. 46].

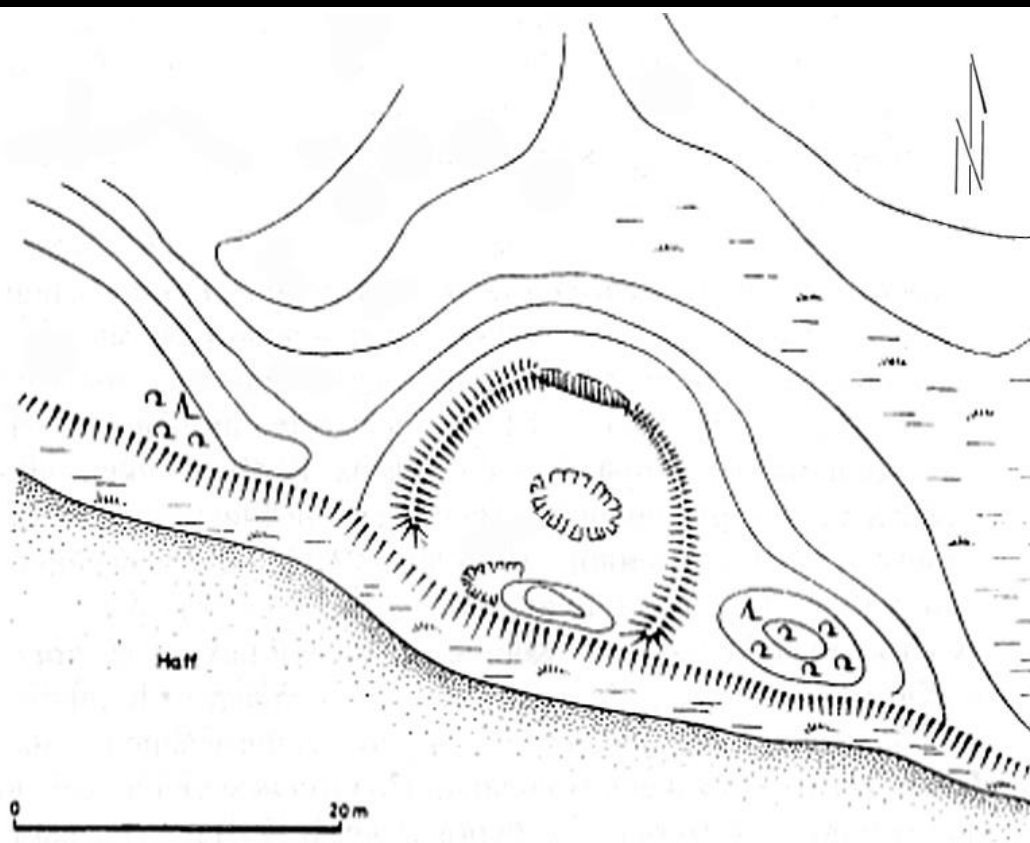


Рис. 5. Margen/Жуковское, городище Conovedit [3, с. 126].




Рис. 6. Вид святилища Romove (гравюра К. Харткнох, 1684 г.) [4, рис. 68].

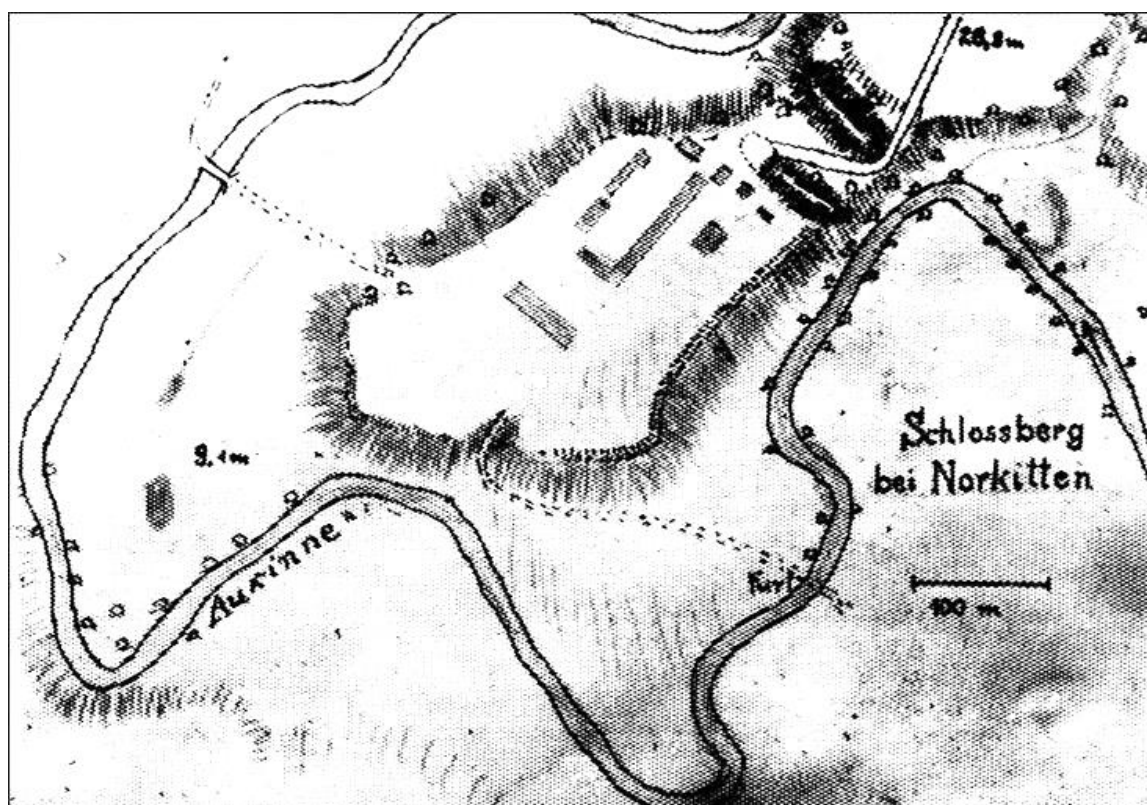


Рис. 7. План городища Schlossberg/Бочаги [10, S. 10].

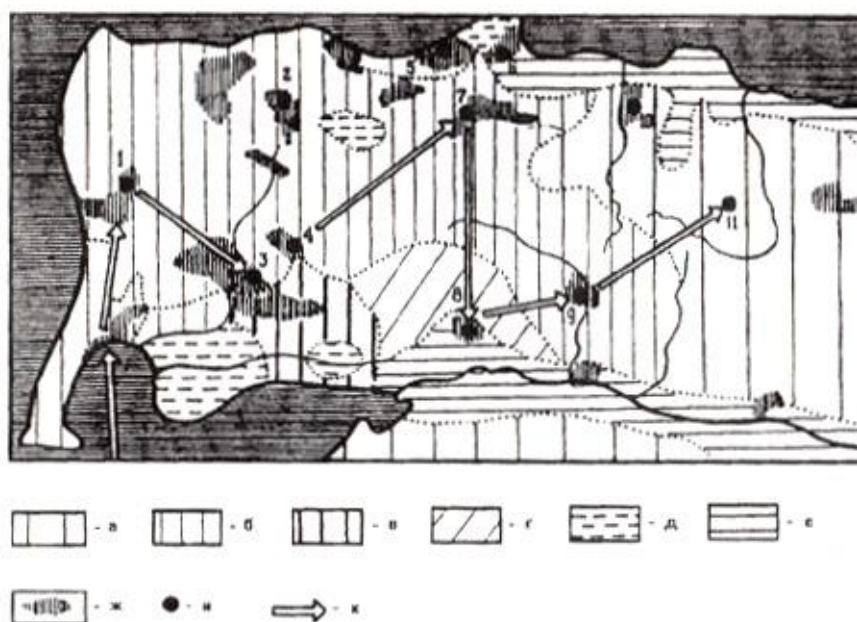


Рис. 8. Размещение на разных видах почв прусских волостей Самбии и передвижение войск крестоносцев в ходе 1-го и 2-го крестовых походов на Самбию [2, рис. 41]: а – дерново-подзолистые почвы; б – дерново-среднеподзолистые почвы; в – дерново-сильноподзолистые почвы; г – дерново-глеевые почвы; д – дерново-перегнойные почвы; е – аллювиально-болотистые почвы; ж – прусские волости, определённые по скоплениям памятников археологии эпохи раннего средневековья; и – центры прусских волостей; к – направления походов войск Ордена в 1252/53 и 1254/55 гг. Городища и селища: 1 – Germava; 2 – Pobetha; 3 – Medenava; 4 – Wargia; 5 – Wargenava; 6 – Bilden; 7 – Rudava; 8 – Quednava; 9 – Waldava; 10 – Zioka; 11 – Cayma.

Список сокращений

ИА РАН – Институт археологии Российской академии наук

Л. – Ленинград

М. - Москва

МИА – Материалы и исследования по археологии СССР

PRUSSIAN CITIES IN THE HISTORY OF THE AMBER REGION

In the early Middle Ages, in the Amber Region, on the western edge of the Baltic world, the Prussians created four types of fortified settlements - ancient settlements, which had different purposes in accordance with the peculiarities of their fortification. Nevertheless, the variety of types of Prussian early medieval fortifications did not have a positive effect on the course of hostilities in the process of order aggression for the Prussians on the western edge of the Baltic land. Type A fortifications, judging by their location, were the centers of the Prussian volosts (polka) in the pre-Horden period, first of all they were hit by order troops. Thus, the Teutonic Order hoped, destroying the Prussian territorial-administrative system and conquering Samland. His plans, unfortunately, were realized.

Keywords: southeastern Baltic, fortifications, Teutonic Order

References

1. Gurevich F.D. From the history of the southeastern Baltic states in the 1st millennium A.D. (based on materials from the Kaliningrad region) // *Antiquities of the northwestern regions of the RSFSR in the 1st millennium AD*, MIA-76, M.-L.: Publishing House of the USSR Academy of Sciences, 1960. - P. 328-451.
2. Kulakov V.I. Prussians (V-XIII centuries), M.: "Geoeko", 1994 - 214 S.
3. Kulakov V.I. From East Prussia to the Kaliningrad Region, Kaliningrad: Business Contact, 2002 - 287 C.
4. Kulakov V.I. The history of Prussia until 1283, M.: "Indrik", 2003 - 364 C.
5. Kulakov V.I. Monuments of archeology // *Catalog of objects of cultural heritage of the Kaliningrad region. T. IV. Monuments of archeology. Monuments of art. City of Kaliningrad, Kaliningrad Region, M.: ANO "Scientific and Information Publishing Center", 2005 - S. 9-98.*
6. Pashuto V.T. The struggle of the Prussian people for independence (until the end of the 13th century) // *History of the USSR*, No. 6, M., 1958 - S. 54-81.
7. Peter from Dussburg. Chronicle of the land of Prussia, M.: Scientific and Publishing Center "Ladomir", 1997 - 383 S.
8. Crome H. Der "Hünenberg" bei Ekriten, die alte Preußenburg Nogat // *Altpreußen. Jg. 1, H. 2, Königsberg*, 1935 - S. 101-103.
9. Crome H. Führer zu den frühgeschichtlichen Burgwällen im Samlande // *Prussia*, Bd. 34, Königsberg, 1940 - S. 5-82.
10. Crome H., Grunert W. Verzeichnis vor- und frühgeschichtlicher Wehranlagen in westlichen Nadrauen // *Zeitschrift der Altertumsgesellschaft Insterburg*, H. 21, Insterburg: Altertumsgesellschaft, 1937 - S. 1-11.
11. Gaerte W. Burgwallforschung in Ostpreußen // *Altpreußen*, Jg. 1, H. 1, 1935 - S. 69-76.
12. Hoffmann M. Inwentaryzacja źródeł obronnych na ziemiach pruskich w pierwszej połowie XIX w. // *Opusculum Archaeologica opera dedicate in professorem Thaddeum Malinowski, Zielona Góra: Uniwersytet Zielonogórski*, 2007 - S. 149-169.
13. Tallgren A.M. Zur Archäologie Eestis, Bd. II, Von 500 bis zum etwa 1250. Dorpat/Tartu: Mattiesen C., 1925 - 204 S.
14. Wendt A. Die Burgwälle des Samlandes // *The Reception of Medieval Europe in the Baltic Sea Region*. Visby: Gotland University Press, 2009 - S. 143-167.

Archival materials

15. Archive of IA RAS, F.1, Kulakov VI, Report on the work of the Baltic expedition in 1983, No. 9919.

Об авторе

Кулаков Владимир Иванович – доктор исторических наук, ведущий научный сотрудник Отдела археологии эпохи Великого переселения народов и эпохи раннего средневековья Института археологии РАН (Россия), e-mail: drkulakov@mail.ru

Kulakov Vladimir Ivanovich - Doctor of Historical Sciences, Leading Researcher of the Department of Archeology of the Great Migration Period and the Early Middle Ages Institute of Archeology of the Russian Academy of Sciences (Russia), e-mail: drkulakov@mail.ru